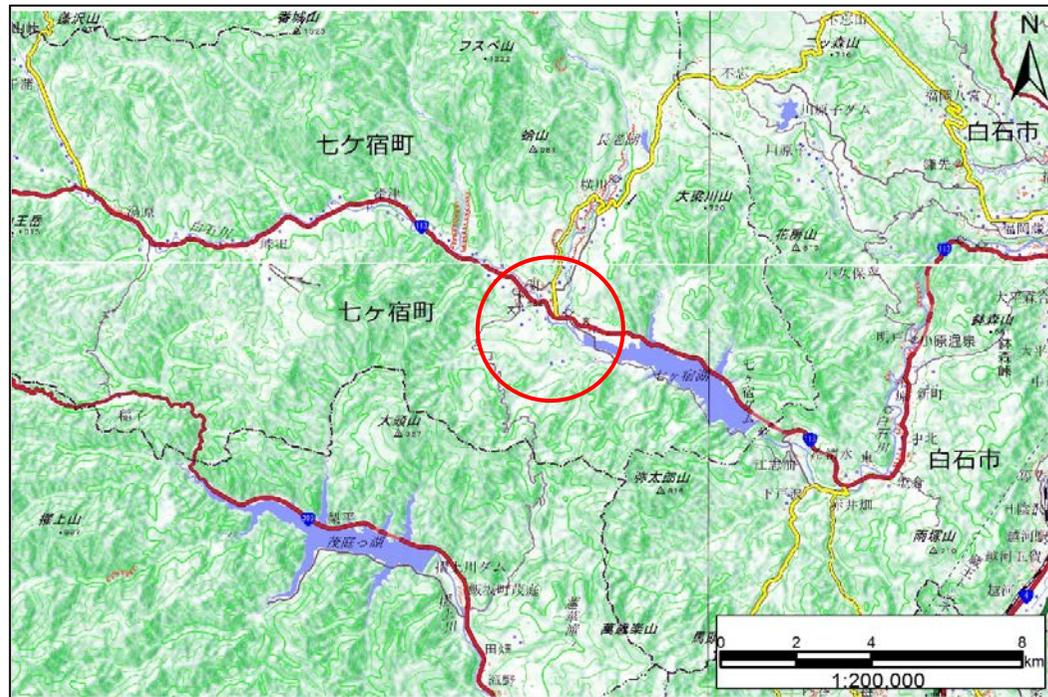


土砂災害警戒区域等の指定の告示に係る図書(その1)

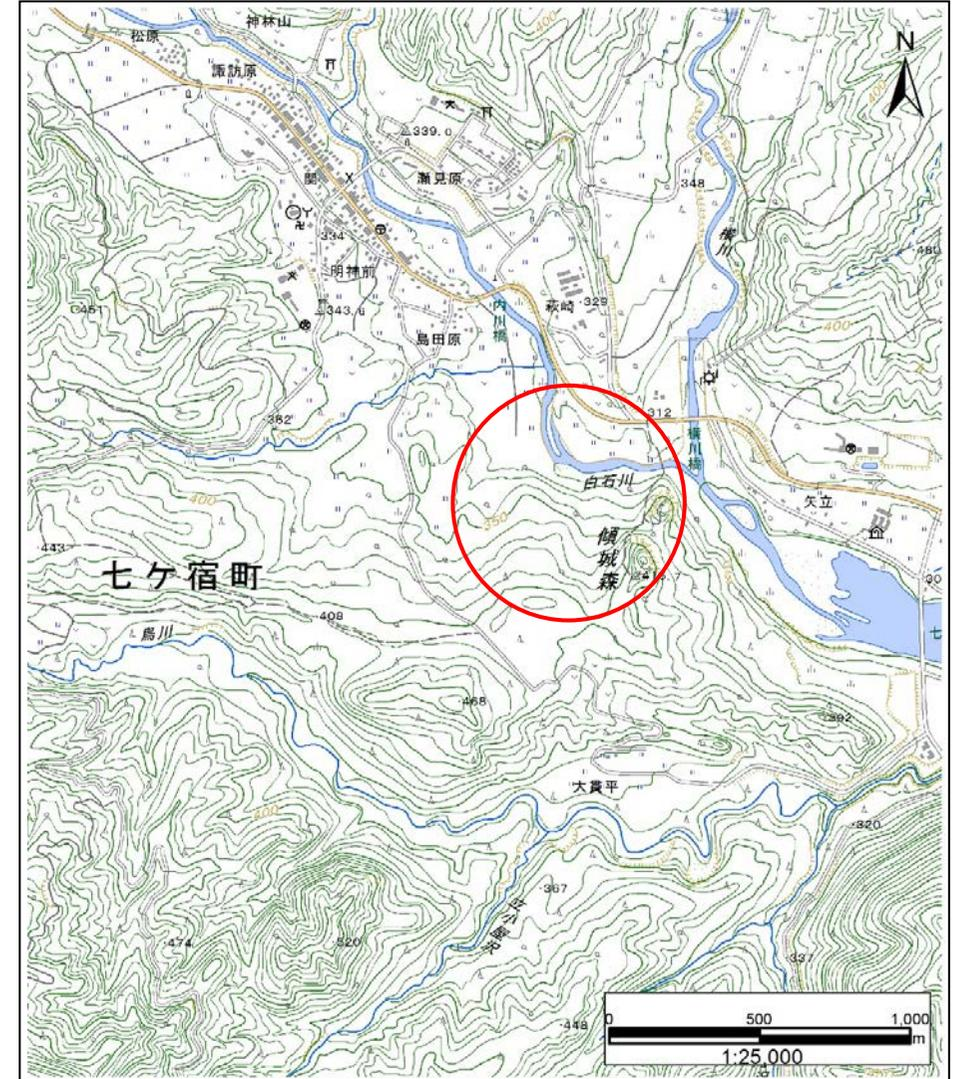
表紙 位置、位置図

自然現象の種類	地滑り
箇所番号	農水-32
箇所名	東谷地山
所在地	刈田郡七ヶ宿町字東谷地山、柏木山
調査機関	宮城県大河原土木事務所

告示番号	宮城県告示第667号
告示年月日	令和2年8月11日



位置図(S=1:200,000)

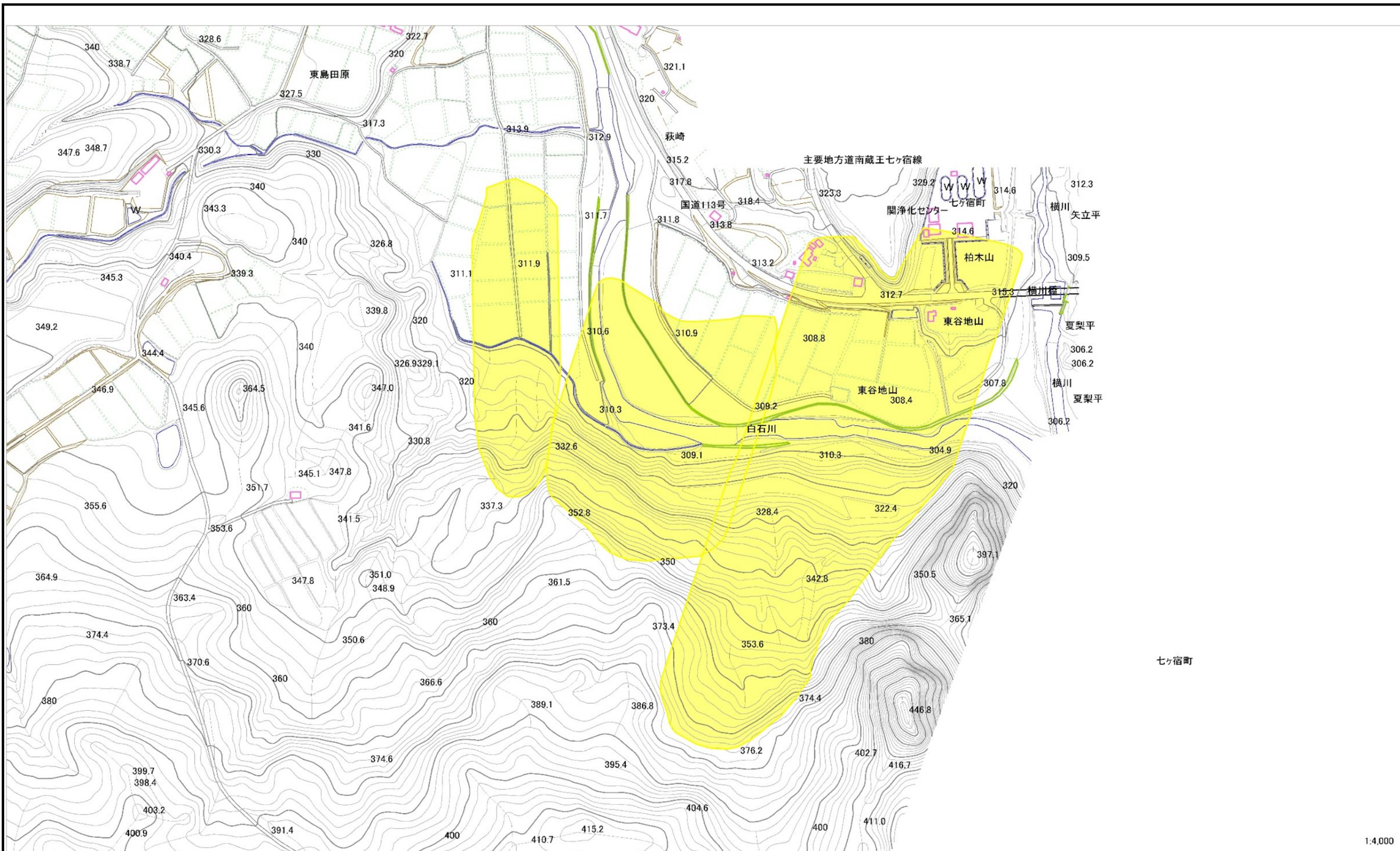


位置図(S=1:25,000)

「この地図は、国土地理院長の承認を得て、同院発行の電子地形図25000及び電子地形図20万を複製したものである。(承認番号 平30情複、第1223号)」

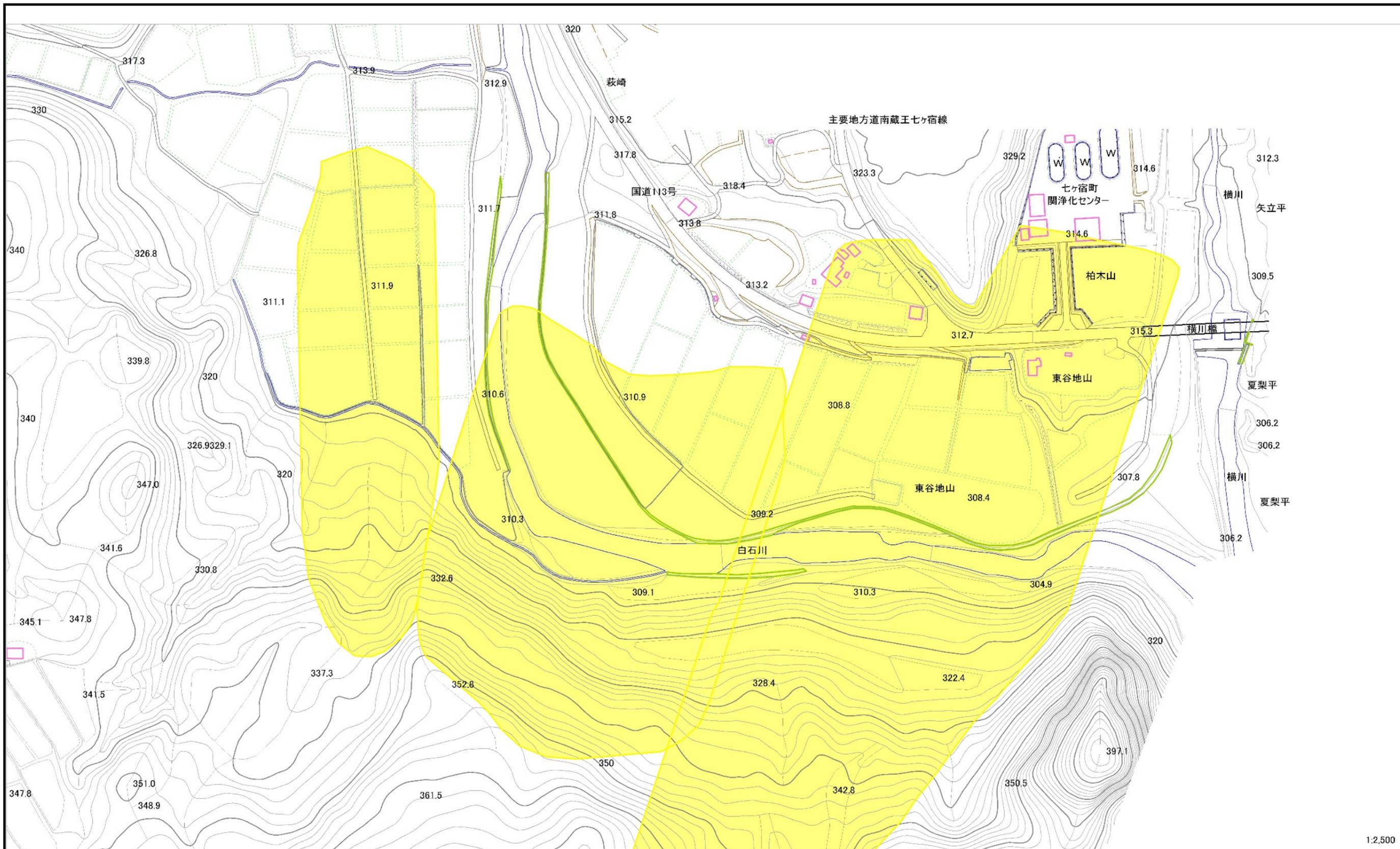
宮城県

土砂災害警戒区域等の指定の告示に係る図書（その2）



様式-2（地） 土砂災害警戒区域・土砂災害特別警戒区域 区域図	土砂災害防止法施行令第二条の 基準に該当する区域 （土砂災害警戒区域）	■	N 縮尺 1 : 2,500	自然現象 の種類	地滑り	箇所番号	農水-32	箇所名	東谷地山	0 50 100 200 300 (m) 1:4,000
	土砂災害防止法施行令第三条の 基準に該当する区域 （土砂災害特別警戒区域）	■		告示番号	宮城県告示第667号	地滑り区域名	東谷地山			
	告示年月日	令和2年8月11日		所在地	刈田郡七ヶ宿町字東谷地山、柏木山					

土砂災害警戒区域等の指定の告示に係る図書（その2）



1:2,500

様式-2（地） 土砂災害警戒区域・土砂災害特別警戒区域 区域図	土砂災害防止法施行令第二条の 基準に該当する区域 （土砂災害警戒区域）	■	N 縮尺 1 : 2,500	自然現象 の種類	地滑り	箇所番号	農水-32	箇所名	東谷地山	0 50 100(m) SCALE=1:2,500
	土砂災害防止法施行令第三条の 基準に該当する区域 （土砂災害特別警戒区域）	■		告示番号	宮城県告示第667号	地滑り区域名	東谷地山			
	告示年月日	令和2年8月11日		所在地	刈田郡七ヶ宿町字東谷地山、柏木山					

